



## Dūņezers

Publicēts: 31.10.2020.



Aizsardzības kategorija: dabas liegums, *Natura 2000* teritorija, ietilpst [Ziemeļvidzemes biosfēras rezervātā](#).

Kods: LV0508500

Administratīvais iedalījums: Limbažu novada Limbažu un Katvaru pagasts

Platība: 169.9 ha

Dibināšanas gads: 1977

Ministru Kabineta noteikumi:

[Nr. 212 "Noteikumi par dabas liegumiem"](#)

[Nr. 264 "Īpaši aizsargājamo dabas teritoriju vispārējie aizsardzības un izmantošanas noteikumi"](#)

Individuālie aizsardzības un izmantošanas noteikumi: nav.

Pārvalde:

sākot ar 2011. gada 1. februāri dabas lieguma pārvaldi īsteno vides aizsardzības un reģionālās attīstības ministra pakļautībā esošas tiešās pārvaldes iestādes Dabas aizsardzības pārvaldes struktūrvienība [Vidzemes reģionālā administrācija](#).

Dabas vērtības:

Teritorija veidota eitrofa ezera - Dūņezera aizsardzībai. Sastopamas lielas niedru un vilkvālišu audzes. No ūdensaugiem dominē iegrimusī raglape. Īpaši nozīmīga teritorija ligzdojošiem ūdensputniem. No aizsargājamām putnu sugām sastopams - lielais dumpis, ziemeļu gulbis, zivju ērglis, niedru lija, dzērve, ormanītis, kuitala u.c. Ezera palienēs parastās vīgriezes un ciņugrišļa pļavas, kuras aizaug ar kārkliem.

Robežshēma:

 [lejupielādēt](#) 

Dabas datu pārvaldības sistēma OZOLS:



citi dati par šo un citām Latvijas īpaši aizsargājamām dabas teritorijām dabas datu pārvaldības sistēmā [OZOLS](#)



Dabas aizsardzības plāns (2019. >>> 2031.):



 [lejupielādēt](#) 


Pielikumi:



 [dl\\_dunezers\\_19\\_pie\\_1\\_izstrades\\_doc.7z](#) 



 [dl\\_dunezers\\_19\\_pie\\_2.11.pdf](#) 



 [dl\\_dunezers\\_19\\_pie\\_2.21.pdf](#) 

 [dl\\_dunezers\\_19\\_pie\\_2.31.pdf](#) 



 [dl\\_dunezers\\_19\\_pie\\_2.41.pdf](#) 

 [dl\\_dunezers\\_19\\_pie\\_2.51.pdf](#) 

 [dl\\_dunezers\\_19\\_pie\\_2.61.pdf](#) 



 [dl\\_dunezers\\_19\\_pie\\_2.71.pdf](#) 



 [dl\\_dunezers\\_19\\_pie\\_3\\_k01\\_terit\\_planojums1.jpg](#) 



 [dl\\_dunezers\\_19\\_pie\\_3\\_k02\\_zemes\\_lietojuma\\_veidi1.jpg](#) 

 [dl\\_dunezers\\_19\\_pie\\_3\\_k03\\_ipasumu\\_piederiba1.jpg](#) 

 [dl\\_dunezers\\_19\\_pie\\_3\\_k04\\_ipasumu\\_nilm1.jpg](#) 



 [dl\\_dunezers\\_19\\_pie\\_3\\_k05\\_mezu\\_zemes1.jpg](#) 

 [dl\\_dunezers\\_19\\_pie\\_3\\_k06\\_mezu\\_tipi1.jpg](#) 

 [dl\\_dunezers\\_19\\_pie\\_3\\_k07\\_melioracija1.jpg](#) 

 [dl\\_dunezers\\_19\\_pie\\_3\\_k08\\_biotopi\\_lidz\\_2018\\_apsekosana1.jpg](#) 

 [dl\\_dunezers\\_19\\_pie\\_3\\_k09\\_biotopi\\_peec\\_2018\\_apsekosanas1.jpg](#) 

 [dl\\_dunezers\\_19\\_pie\\_3\\_k10\\_dabas\\_vertibas\\_sugas1.jpg](#) 

 [dl\\_dunezers\\_19\\_pie\\_3\\_k11\\_turisma\\_infrastruktur\\_karte1.jpg](#) 

 [dl\\_dunezers\\_19\\_pie\\_3\\_k12\\_dunezera\\_krasta\\_dabas\\_vertibas11.jpg](#) 

 [dl\\_dunezers\\_19\\_pie\\_4\\_apsaimiekosanas\\_pasakumi1.jpg](#) 

<https://www.daba.gov.lv/lv/dunezers>